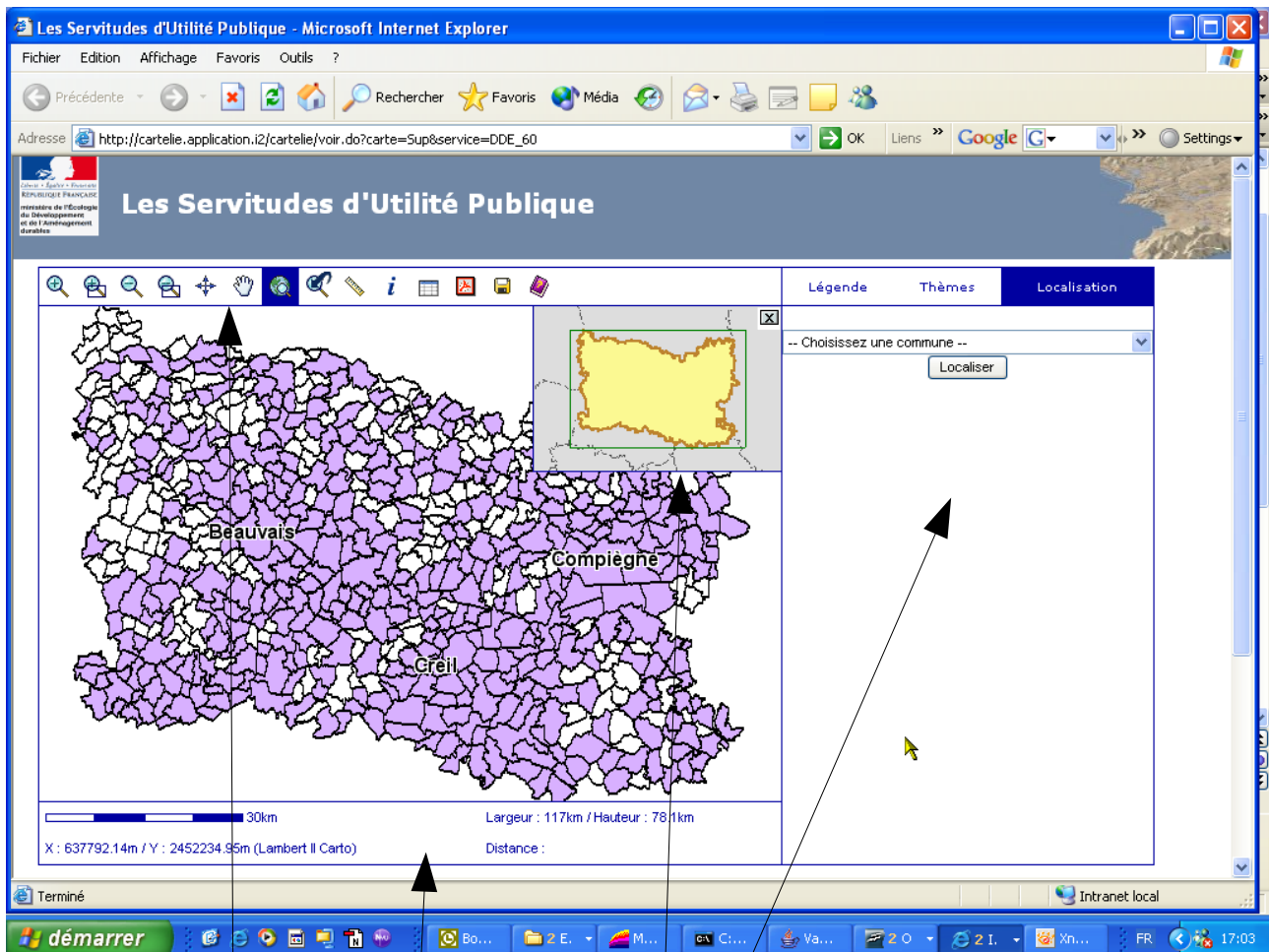


## Publication des Servitudes d'Utilités Publiques

Page d'accueil :



L'espace occupé dans la page est décomposé en 4 zones :

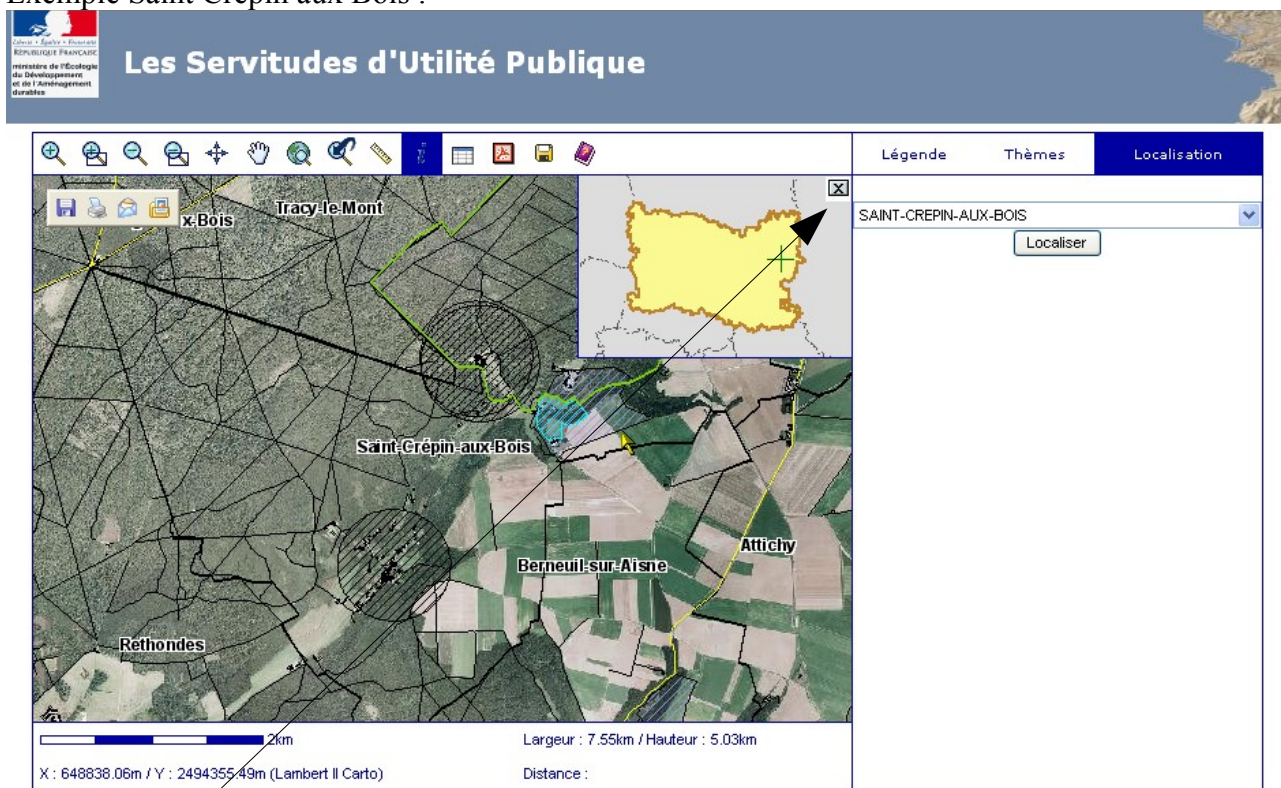
- La carte à proprement parler, avec une mini-carte de navigation en sur-impression
- Une barre d'outils gérant les interactions permises sur la carte
- Une zone d'informations
- Une zone d'onglets proposant alternativement la légende de la carte, la liste des thèmes et la localisation rapide

## 1. Connaître la liste des servitudes sur une commune :

A l'aide du menu déroulant dans la zone d'onglets (position localisation), sélectionner la commune concernée, puis cliquer sur localiser.

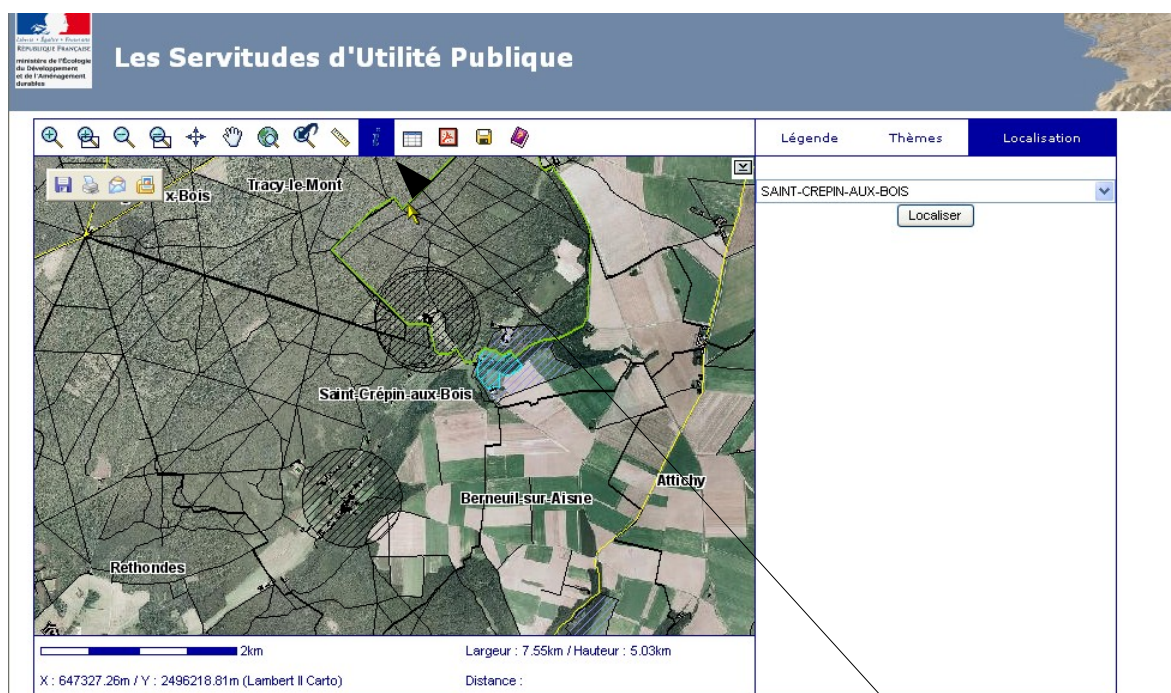
La carte se positionne sur la commune souhaitée

Exemple Saint Crépin aux Bois :



Pour une meilleure visibilité, il est possible de fermer la minicarte. Cliquer sur la petite croix de la mini carte

On obtient :



Pour connaître les servitudes sur cette commune, sélectionner l'outil « **i** » et cliquer sur le territoire de la commune. On obtient :

Informations - Microsoft Internet Explorer

Thème **Communes Soumises à au moins une servitude (zoom)** : 5 objets trouvés

Site	INSEE	Communes concernées	type zone
Parc du château d'Offémont	60569	SAINT-CREPIN-AUX-BOIS	Site nat classé (AC2)
Captage AEP de SAINT-CREPIN-AUX-BOIS	60569	SAINT-CREPIN-AUX-BOIS	Périmètre Protection AEP (AS1)
Domaine d'Offémont	60569	Saint-Crépin-aux-Bois	MH Inscrit (AC1)
Eglise	60569	Saint-Crépin-aux-Bois	MH Classé (AC1)
Domaine d'Offémont	60569	Saint-Crépin-aux-Bois	MH Classé (AC1)

Aucun objet trouvé pour les thèmes suivants :

- Servitudes concernant les terrains riverains des cours d'eau non domaniaux (A4)
- sites naturels inscrits (AC2)
- sites naturels classés (AC2)
- Servitude aéronautique de dégagement (T5)
- Servitude de Halage et de marchepied (EL3)
- Périmètres de protection des MH Inscrits (Communes RNU)
- Périmètres de protection des MH Classés (Communes RNU)
- point captage Eau Potable
- périmètre de protection rapproché AEP
- périmètre de protection éloigné AEP
- Communes soumises à une servitude relative aux transmissions radioélectriques (PT2)
- Communes soumises à une servitude relative aux transmissions radioélectriques (PT1)
- Communes soumises à une servitude aux abords des champs de tir (AR6)
- Communes soumises à une servitude concernant les magasins de poudre de l'armée (AR3)
- BATIMENT

Le 1er thème se rapporte à l'ensemble du territoire de la commune, les autres à l'endroit spécifique où vous avez cliqué.

En cliquant à un autre endroit de la commune, on obtient ainsi :

Informations - Microsoft Internet Explorer

Thème **Communes Soumises à au moins une servitude (zoom)** : 5 objets trouvés

Site	INSEE	Communes concernées	type zone
Parc du château d'Offémont	60569	SAINT-CREPIN-AUX-BOIS	Site nat classé (AC2)
Captage AEP de SAINT-CREPIN-AUX-BOIS	60569	SAINT-CREPIN-AUX-BOIS	Périmètre Protection AEP (AS1)
Domaine d'Offémont	60569	Saint-Crépin-aux-Bois	MH Inscrit (AC1)
Eglise	60569	Saint-Crépin-aux-Bois	MH Classé (AC1)
Domaine d'Offémont	60569	Saint-Crépin-aux-Bois	MH Classé (AC1)

Thème **sites naturels classés (AC2)** : 1 objet trouvé

Nom site	Commune	Date classement	Observations
PARC DU CHATEAU D'OFFEMONT	SAINT CREPIN AUX BOIS	19610410	SFA D'OFFEMONT - Surface 410 ha dos de mursn - plan simple de gestion autorisé en 2007

Thème **Périmètres de protection des MH Inscrits (Communes RNU)** : 1 objet trouvé

INSEE	Commune	Intitulé	Type monument	Type inscrit	Date inscrit	Etat Urbanism	Type servitude
60004	Achy	Abbaye de Beaupré	abbaye	arrêté	19880524	1	1

Thème **Périmètres de protection des MH Classés (Communes RNU)** : 1 objet trouvé

INSEE	Commune	Intitulé	Type monument	Type inscrit	Date inscrit	Type servitude
60072	Bitry	Eglise	Eglise	arrêté	19121211	2

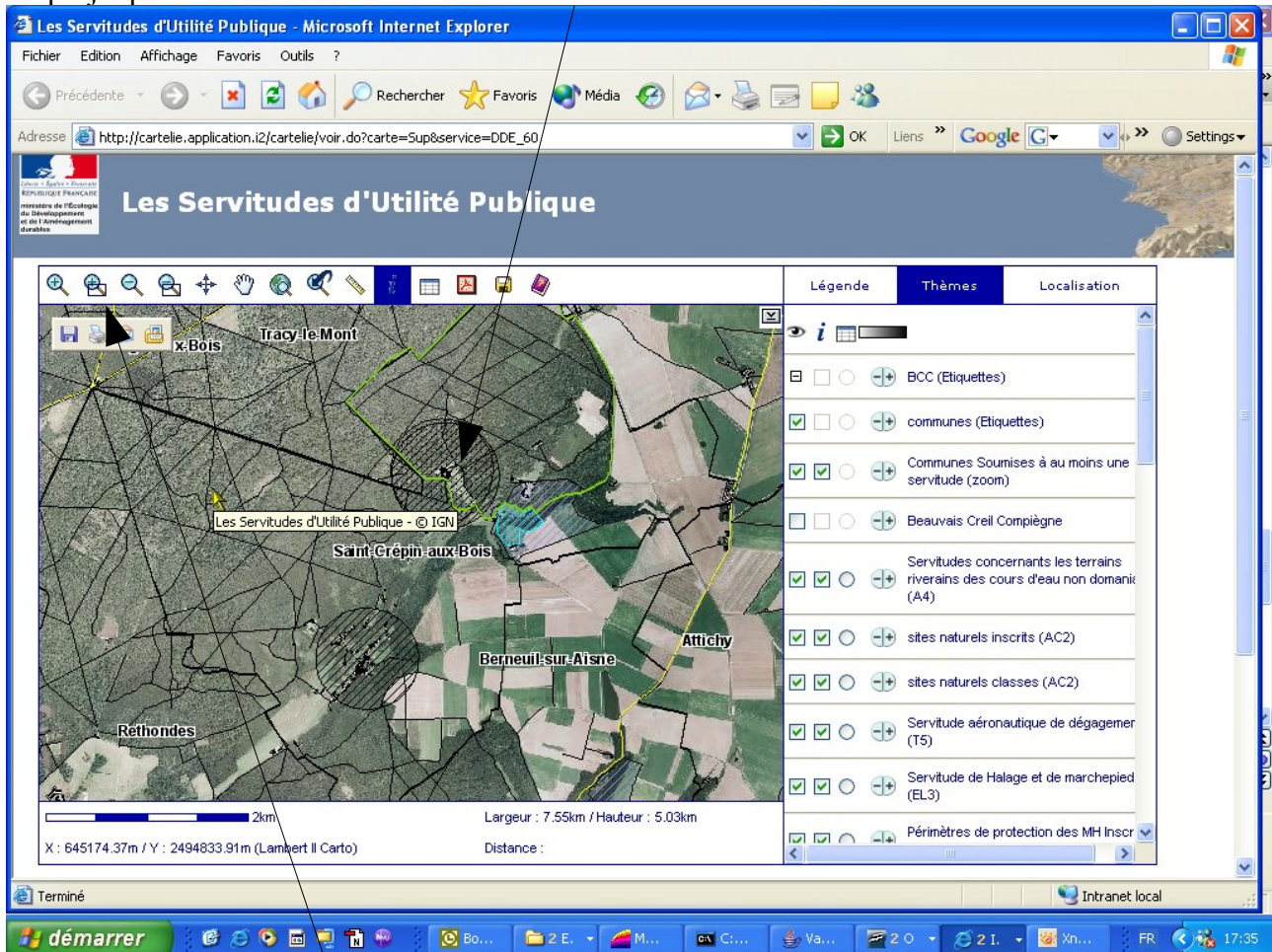
Aucun objet trouvé pour les thèmes suivants :

- Servitudes concernant les terrains riverains des cours d'eau non domaniaux (A4)
- sites naturels inscrits (AC2)
- Servitude aéronautique de dégagement (T5)
- Servitude de Halage et de marchepied (EL3)
- point captage Eau Potable

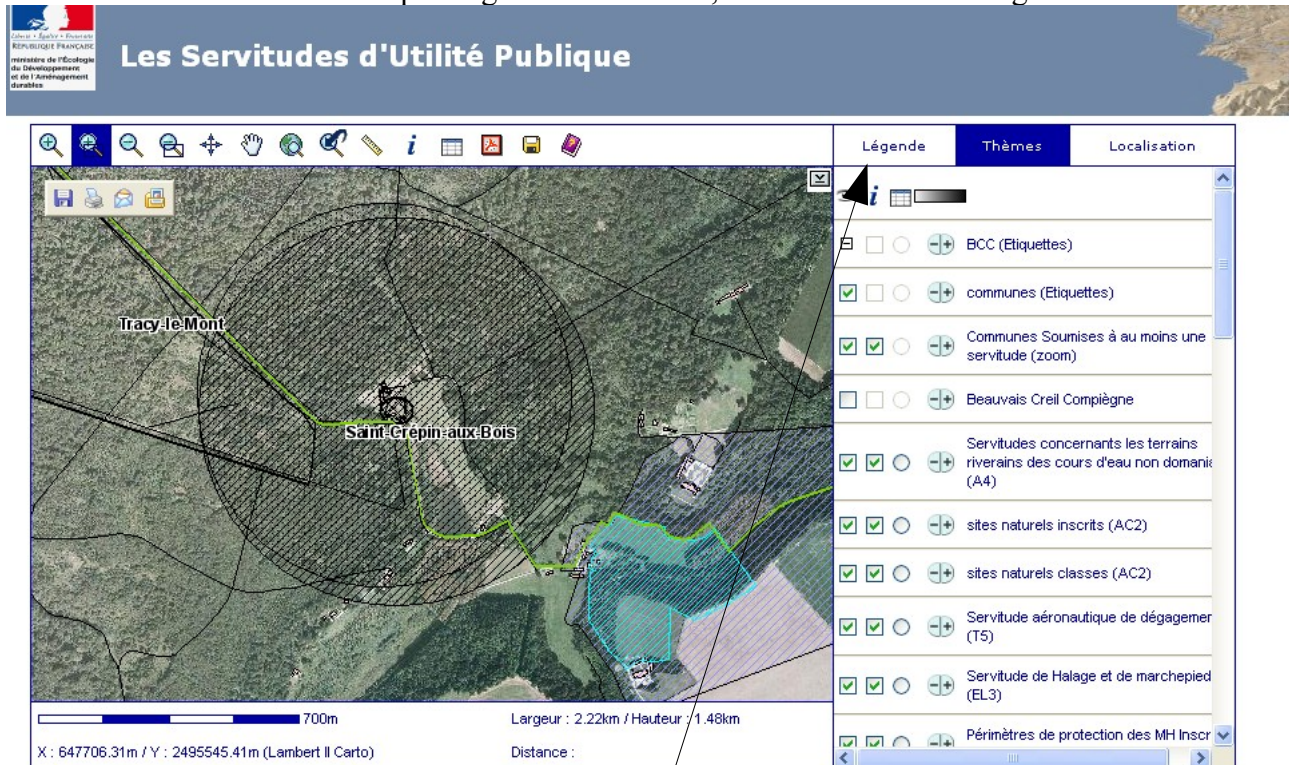


## 2. Pour zoomer

Le projet porte sur un terrain dans cette zone

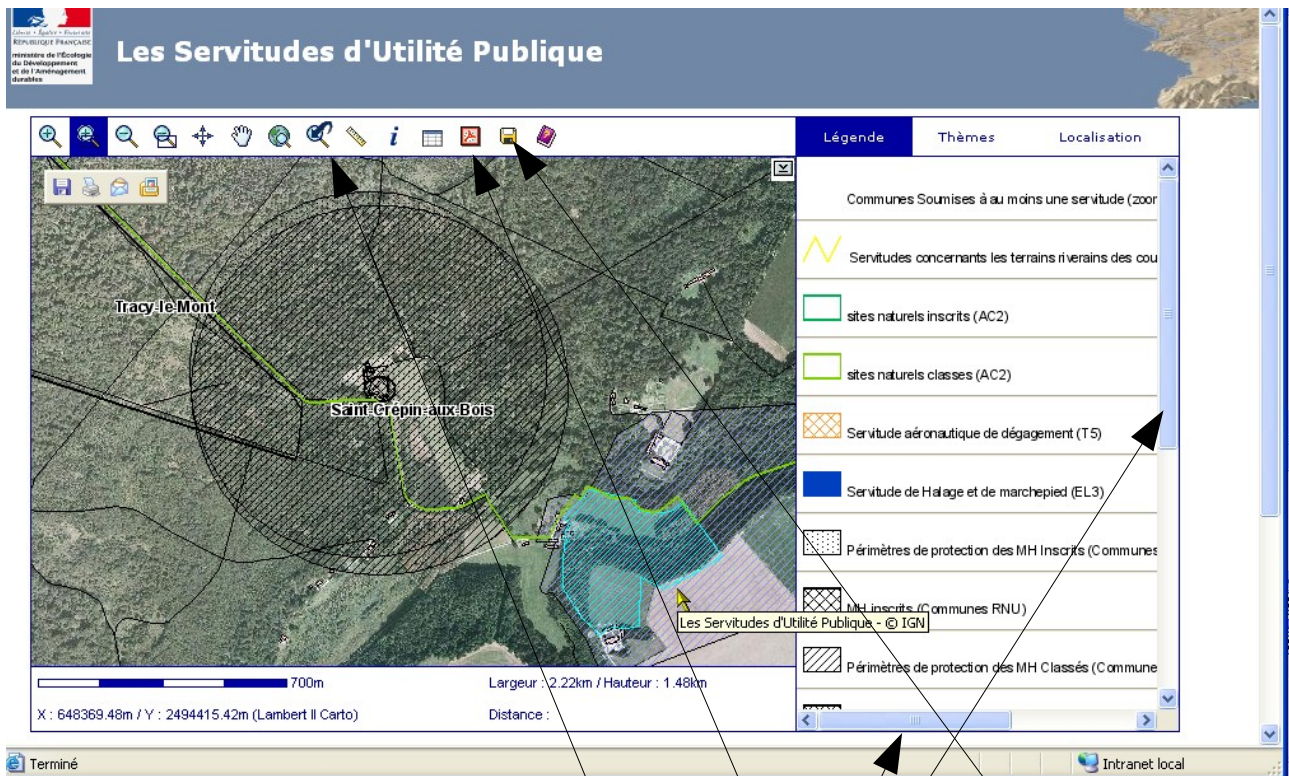


Sélectionner l'outil « Zoom » pour agrandir cette zone, et encadrer la zone à agrandir. On obtient :



Pour afficher la légende, sélectionner l'onglet légende. On obtient :






Faire défiler l'ensemble de la légende en utilisant les ascenseurs

Pour sauvegarder la recherche, on peut soit utiliser l'outils « Pdf », soit l'outils « image »

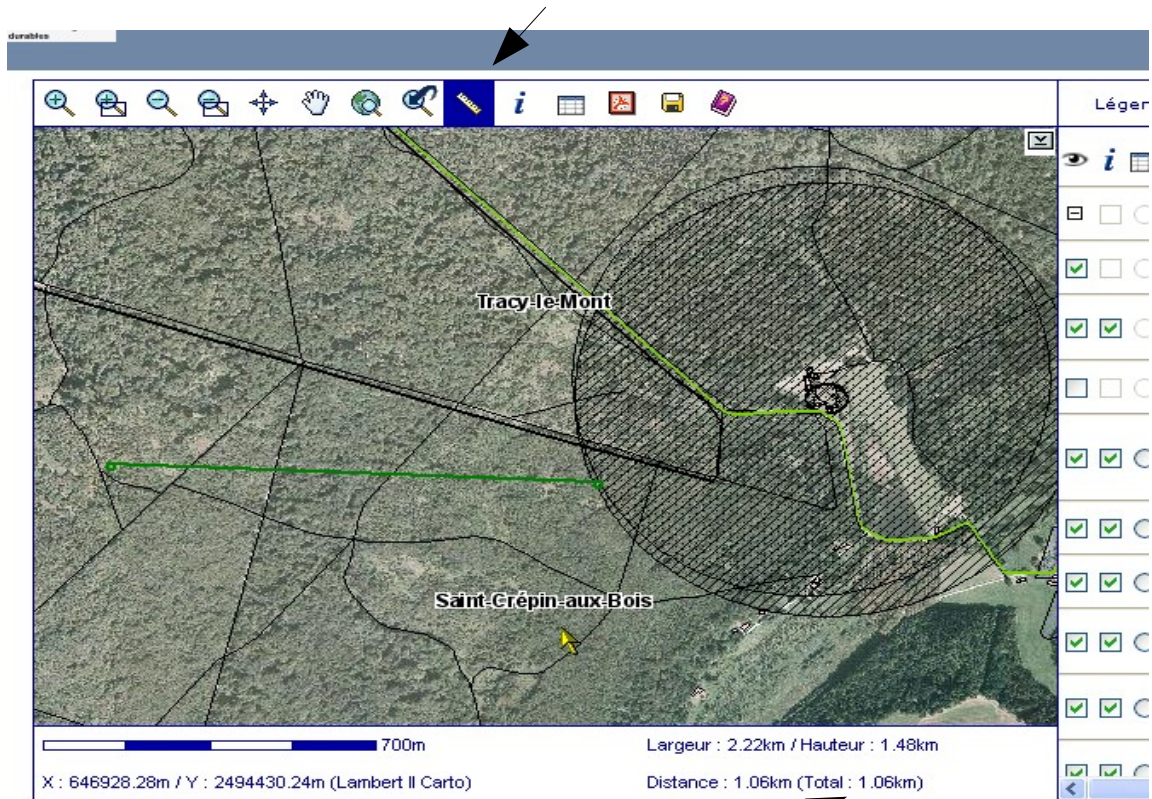
L'outils Pdf propose une mise en page incluant la légende, l'échelle, la date...

L'outils image est limité à la zone carte.

Pour revenir au zoom précédant, cliquer sur l'outils 

Pour se déplacer sur la carte sélectionner l'outils   
positionner le sur la carte et « glisser »

Pour mesurer une distance, sélectionner la règle



cliquer sur les deux points, la distance s'affiche en bas, à droite

Pour supprimer la visibilité d'une « couche », dans la zone onglet, sélectionner l'affichage « thème »





et « désélectionner » (case de l'oeil) le thème à cacher (exemple : le périmètre de protection des MH inscrits). On obtient :

